


















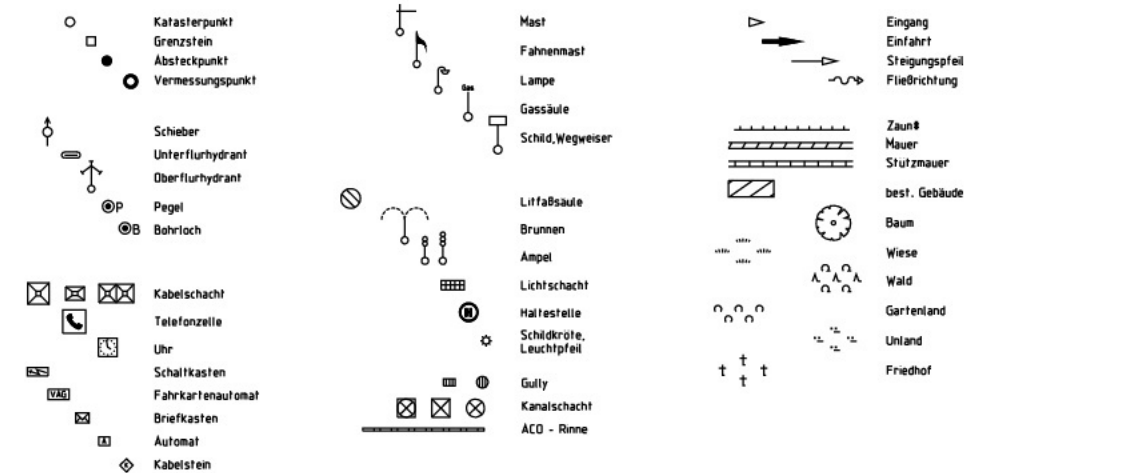


Planung

- | | | | |
|---|--------------------------------|---|--------------------------------------|
|  | Hochbord |  | Fahrbahnfläche |
|  | Hochbord abgesenkt |  | Gehwegfläche |
|  | vorh. Baum |  | Bordsteinradweg |
|  | gepl. Baum |  | Radstreifen/ÖPNV-Spur |
|  | Einfahrt/Ausfahrt |  | Radwegfurt eingefärbt |
|  | Beleuchtung (Stahl-/Betonmast) |  | Parkstandsfläche |
|  | erf. Abbruch |  | sonstige Pflasterfl./Betonfertigteil |
|  | VAG Wartehalle |  | Grünfläche |
|  | Stützmauer |  | Überfahrt-Gehweg |
|  | neue Maststandorte | | |

Bestandsaufnahme



**VERKEHRSPLANUNGSAMT
STRASSENPLANUNG**



ABTEILUNGSLEITUNG		gez. i.V. Krause	NÜRNBERG, AM 30.09.2016		
BEARBEITUNG		Krause (4931)			gez. Jülich AMTSLEITER
		Klapuch/Br-Fürbach			
ÄNDERUNGEN			Lageplan		
DATUM	BEARBEITUNG	OBJEKT	M = 1 : 500	2.2206.2.1	
03.07.17	Br-Fürbach	Anpassung Lage	<div>Höfener Straße</div> <div>Querungshilfe in Höhe Karl-Martell-Straße</div>		
Höfener Straße 001 VPL500_1.PLT vom 06.07.17					